

420043, РТ, г.Казань, ул.Вишневского, 26а, оф.23
ooo.geiconsalting@yandex.ru
Тел./факс: +7 (843) 238-48-60
ИНН/КПП 1655202063/165501001



Утверждено

Постановлением Кабинета Министров РТ

№ _____ от _____

**«Реконструкция: Сооружения ВЛ-220 кВ «Заводская Тойма-2»,
Сооружения ВЛ-220 кВ «Нижекамская- Тойма-2», «Электросетевого
комплекса» (кадастровый номер 16:47:011405:9957), Воздушной линии
ВЛ-110 кВ Тойма-2 – ГПП-2 ОЭЗ «Алабуга» (инв.№27.2-362), Воздушной
линии ВЛ-110 кВ Тойма-2 – ГПП-2 ОЭЗ «Алабуга» (1-цепь, левая), ВЛ-110
кВ ПС Тойма-2 –РП-1 (1 цепь) ОЭЗ ППТ «Алабуга» (кадастровый номер
16:18:000000:1029), Воздушной линии ВЛ-110 кВ Тойма-2 – ГПП-2 ОЭЗ
«Алабуга» (инв.№27.2-363), Воздушной линии ВЛ-110 кВ Тойма-2 – ГПП-2
ОЭЗ «Алабуга» (2-цепь, правая), ВЛ-110 кВ ПС Тойма-2 –РП-1 (2 цепь)
ОЭЗ ППТ «Алабуга» (кадастровый номер 16:18:000000:1085),
«Электросетевого комплекса» (кадастровый номер 16:47:000000:324),
Сооружения «ПС Сетяково» (кадастровый номер 16:27:000000:1392),
Сооружения «ПС Тойма-1» (кадастровый номер 16:27:050301:393), ПС
220 кВ Тойма-2»**

Проект планировки территории. Основная часть.

Графическая часть.

ППТ/ОЧ/ГЧ

Том 1

Общество с ограниченной ответственностью "Геоконсалтинг"

420043, РТ, г.Казань, ул.Вишневского, 26а, оф.23
ooo.geiconsalting@yandex.ru
Тел./факс: +7 (843) 238-48-60
ИНН/КПП 1655202063/165501001



**«Реконструкция: Сооружения ВЛ-220 кВ «Заводская Тойма-2»,
Сооружения ВЛ-220 кВ «Нижекамская- Тойма-2», «Электросетевого
комплекса» (кадастровый номер 16:47:011405:9957), Воздушной линии
ВЛ-110 кВ Тойма-2 – ГПП-2 ОЭЗ «Алабуга» (инв.№27.2-362), Воздушной
линии ВЛ-110 кВ Тойма-2 – ГПП-2 ОЭЗ «Алабуга» (1-цепь, левая), ВЛ-110
кВ ПС Тойма-2 –РП-1 (1 цепь) ОЭЗ ПИТ «Алабуга» (кадастровый номер
16:18:000000:1029), Воздушной линии ВЛ-110 кВ Тойма-2 – ГПП-2 ОЭЗ
«Алабуга» (инв.№27.2-363), Воздушной линии ВЛ-110 кВ Тойма-2 – ГПП-2
ОЭЗ «Алабуга» (2-цепь, правая), ВЛ-110 кВ ПС Тойма-2 –РП-1 (2 цепь)
ОЭЗ ПИТ «Алабуга» (кадастровый номер 16:18:000000:1085),
«Электросетевого комплекса» (кадастровый номер 16:47:000000:324),
Сооружения «ПС Сетяково» (кадастровый номер 16:27:000000:1392),
Сооружения «ПС Тойма-1» (кадастровый номер 16:27:050301:393), ПС
220 кВ Тойма-2»**

**Проект планировки территории. Основная часть.
Графическая часть.**

ППТ/ОЧ/ГЧ

Том 1

Директор

О.Г. Торговцева



Изм.	№ док.	Подп.	Дата
*			

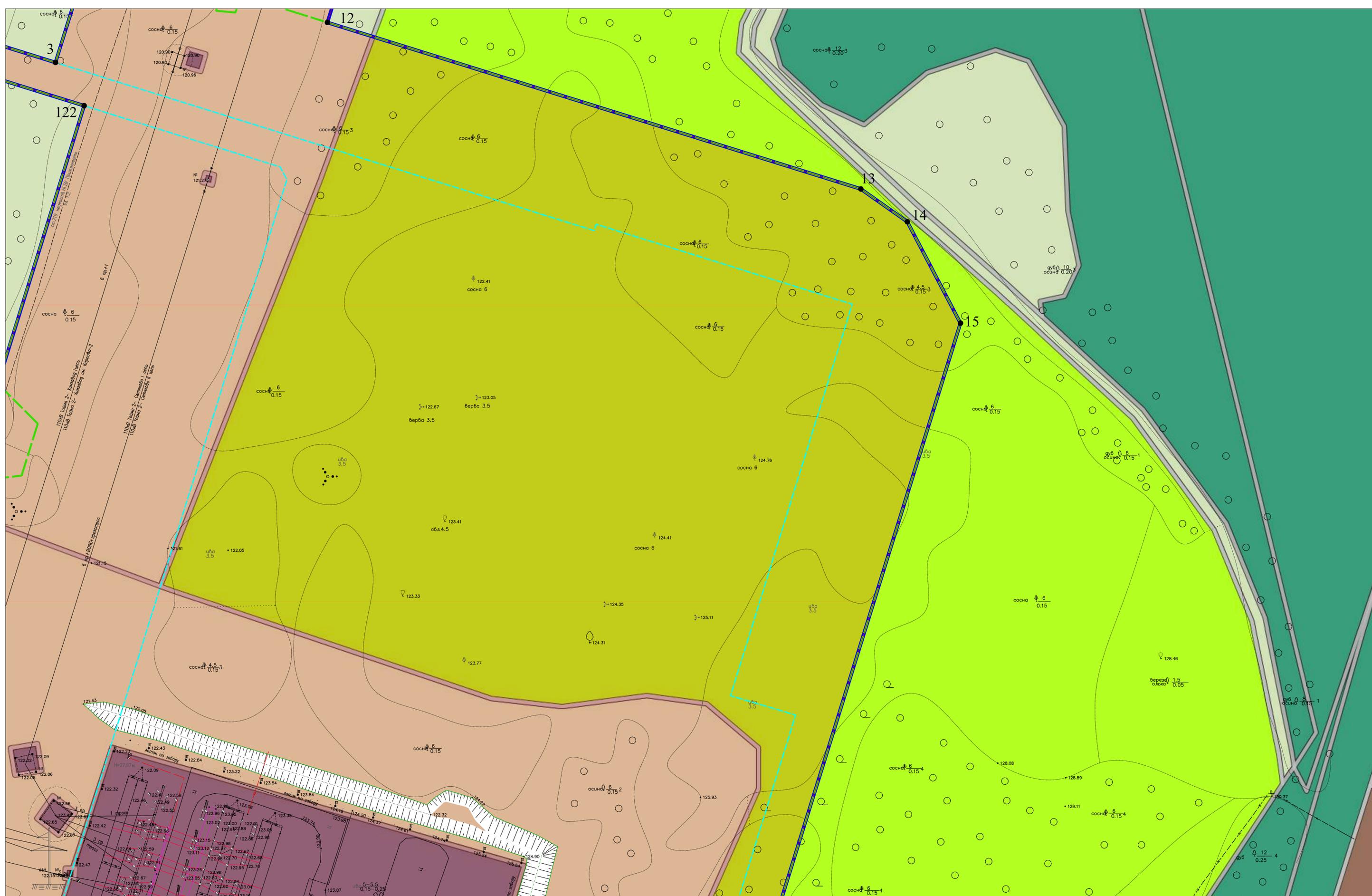
Казань 2021 г.

Взам. Инв. №	
Подп. и дата	
Инв. №под.	

Содержание

1. Состав проекта.....2
2. Чертеж границ зон планируемого размещения линейных объектов.....4

					ППТ/04/ГЧ	Лист
Изм	Лист	№ документа	Подпись	Дата		3



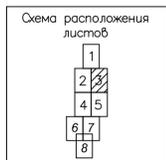
Условные обозначения

- границы территории, в отношении которой осуществляется подготовка проекта планировки
- границы зон планируемого размещения линейных объектов подлежащих реконструкции в связи с изменением их местоположения *
- постоянный отвод под подстанцию ПС 220 кВ

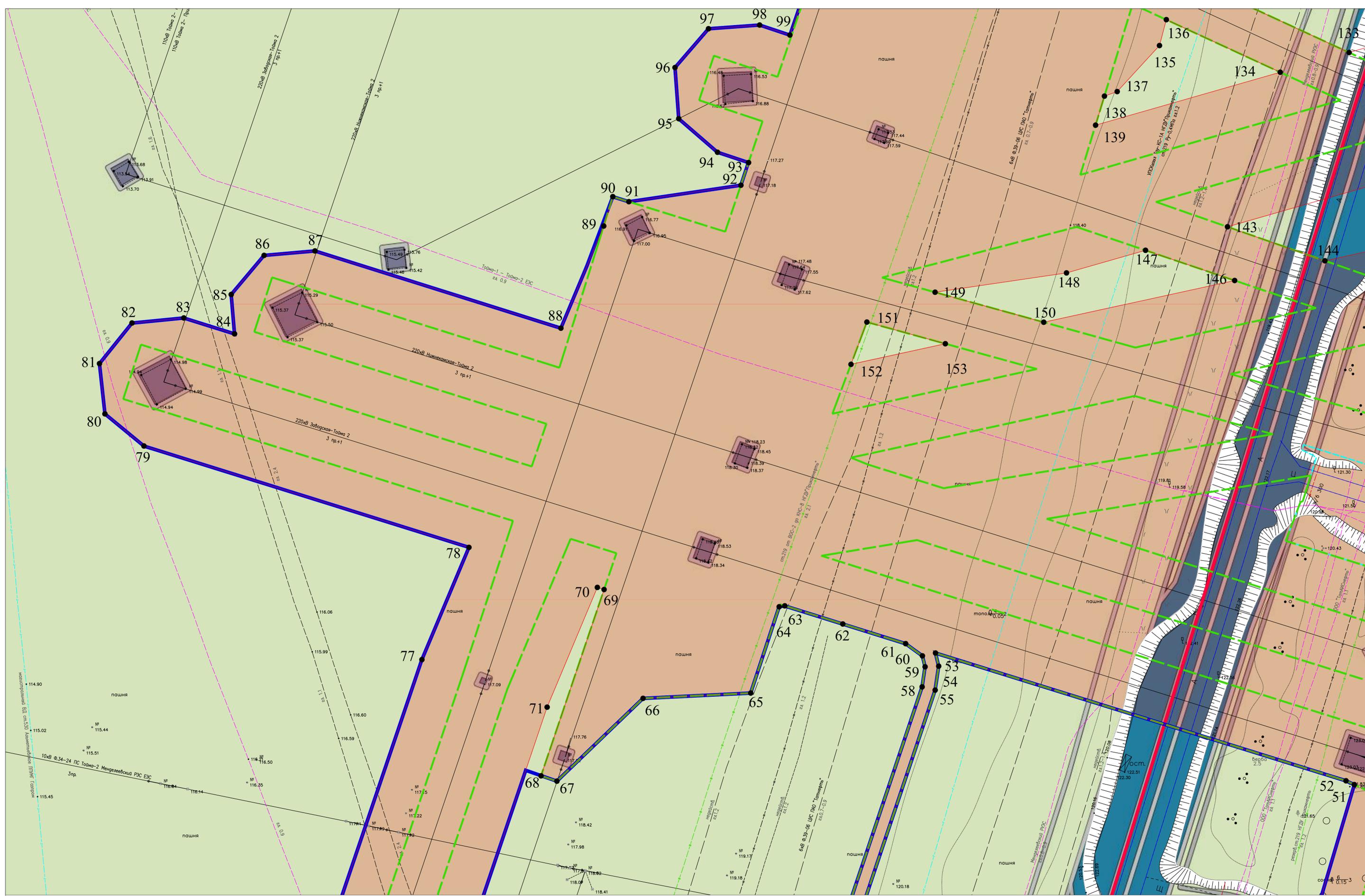
- полоса отвода земли под строительство ВЛ
- граница муниципального района
- 17 номера характерных точек границ зон планируемого размещения линейных объектов, в том числе точек начала и окончания, точек изменения описания границ таких зон

Территории и зоны

- зона транспортной инфраструктуры
- зона садоводческих, огороднических или дачных некоммерческих объединений граждан
- зона лесов
- зона сельскохозяйственных угодий
- зона инженерной инфраструктуры
- производственная зона



* границы зон планируемого размещения линейного объекта, подлежащего реконструкции в связи с изменением местоположения объекта «Линейная зона» (линейный объект «Земельно-строительный комплекс» с кадастровым номером 64:07:014:05:053, Воздушной линии ВЛ-110 кВ Ташта-2 – ГПП-2 033 «Альбура» (инв. №272-362), Воздушной линии ВЛ-110 кВ Ташта-2 – ГПП-2 033 «Альбура» (1-цель, левая), ВЛ-110 кВ ПС Ташта-2 – ГПП-1 (1-цель) 033 ППТ «Альбура» (кадастровый номер 64:08:00000:029), Воздушной линии ВЛ-110 кВ Ташта-2 – ГПП-2 033 «Альбура» (2-цель, правая), ВЛ-110 кВ ПС Ташта-2 – ГПП-1 (2-цель) 033 ППТ «Альбура» (кадастровый номер 64:08:00000:055), «Электростанционный комплекс» (кадастровый номер 64:07:00000:354), Сооружения «ПС Сетяково» с кадастровым номером 64:27:00000:1392, Сооружения «ПС Ташта-1» с кадастровым номером 64:07:05030:1393, ПС 220 кВ Ташта-2» определена с учетом установленной охранной зоны и границ образуемых земельных участков, необходимых на период эксплуатации



Условные обозначения

- границы территории, в отношении которой осуществляется подготовка проекта планировки
- границы зон планируемого размещения линейных объектов подлежащих реконструкции в связи с изменением их местоположения *
- постоянный отвод под подстанцию ПС 220 кВ

- полоса отвода земли под строительство ВЛ
- граница муниципального района

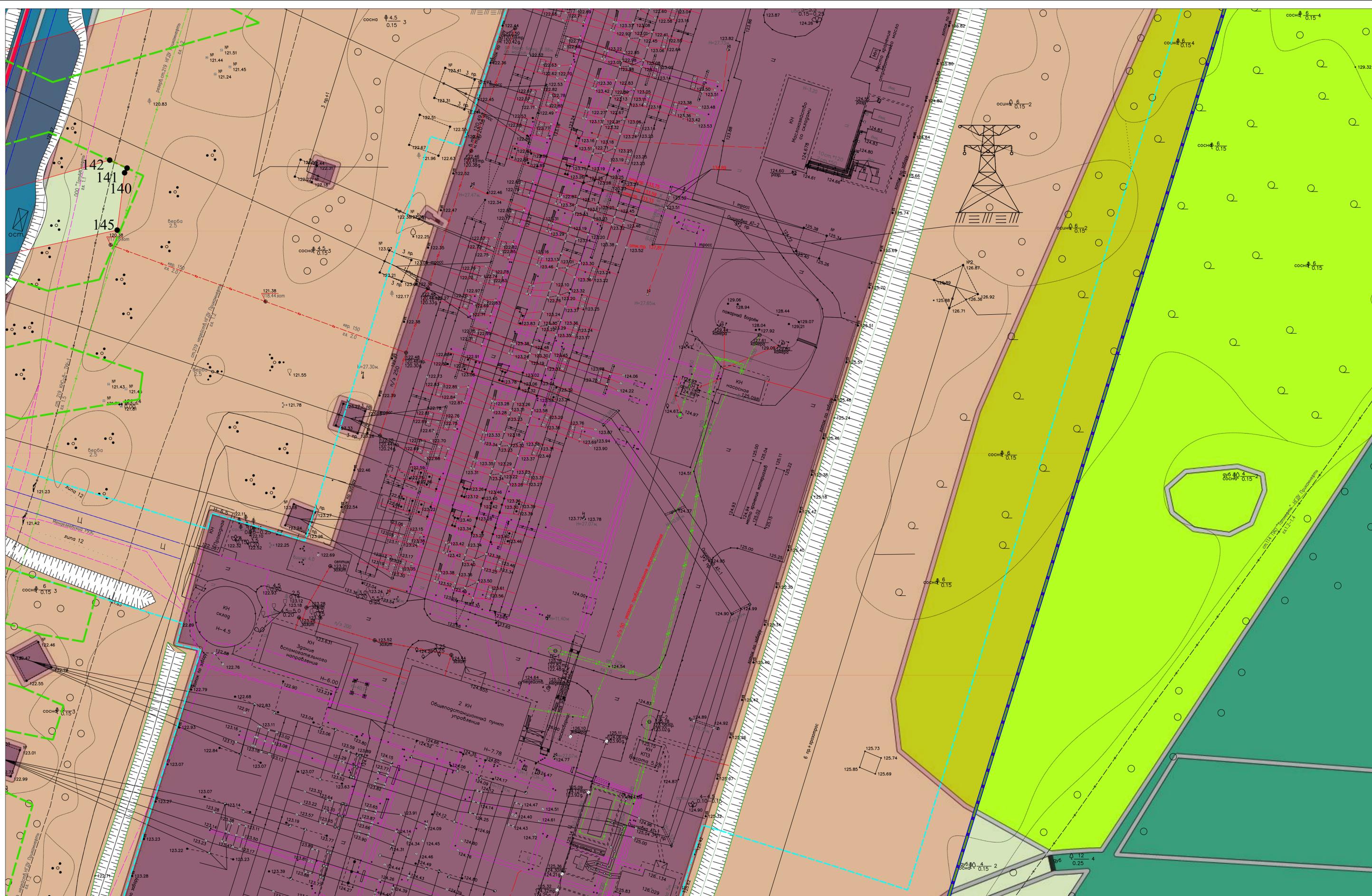
● 17
 номера характерных точек границ зон планируемого размещения линейных объектов, в том числе точек начала и окончания, точек изменения описания границ таких зон

Территории и зоны

- зона транспортной инфраструктуры
- зона садоводческих, огороднических или дачных некоммерческих объединений граждан
- зона лесов
- зона сельскохозяйственных угодий
- зона инженерной инфраструктуры
- производственная зона



* границы зон планируемого размещения линейного объекта, подлежащего реконструкции в связи с изменением местоположения объекта «Реконструкция: Сооружения ВЛ-220 кВ «Заводская Троица-2», Сооружения ВЛ-220 кВ «Лижинская» Троица-2», «Электросетевой комплекса» с кадастровым номером 16:47:01405:9957, Воздушной линии ВЛ-110 кВ Троица-2 – ПП-2 033 «Альбуса» (инв.№272-321), Воздушной линии ВЛ-110 кВ Троица-2 – ПП-2 033 «Альбуса» (12-цель, левый), ВЛ-110 кВ ПС Троица-2 – ПП-1 (12-цель, 033 ПП1 «Альбуса» (кадастровый номер 16:18:00000:1029), Воздушной линии ВЛ-110 кВ Троица-2 – ПП-2 033 «Альбуса» (инв.№272-363), Воздушной линии ВЛ-110 кВ Троица-2 – ПП-2 033 «Альбуса» (12-цель, правый), ВЛ-110 кВ ПС Троица-2 – ПП-1 (12-цель, 033 ПП1 «Альбуса» (кадастровый номер 16:18:00000:1085), «Электросетевой комплекса» (кадастровый номер 16:47:00000:324), Сооружения ПС Троица-2 с кадастровым номером 16:18:00000:1392, Сооружения ПС Троица-2 с кадастровым номером 16:18:00000:1392, ПС 220 кВ Троица-2» определена с учетом установленной охранной зоны и границ образующих земельных участков, необходимых на период эксплуатации



Условные обозначения

- границы территории, в отношении которой осуществляется подготовка проекта планировки
- границы зон планируемого размещения линейных объектов подлежащих реконструкции в связи с изменением их местоположения *
- постоянный отвод под подстанцию ПС 220 кВ

- полоса отвода земли под строительство ВЛ
- граница муниципального района

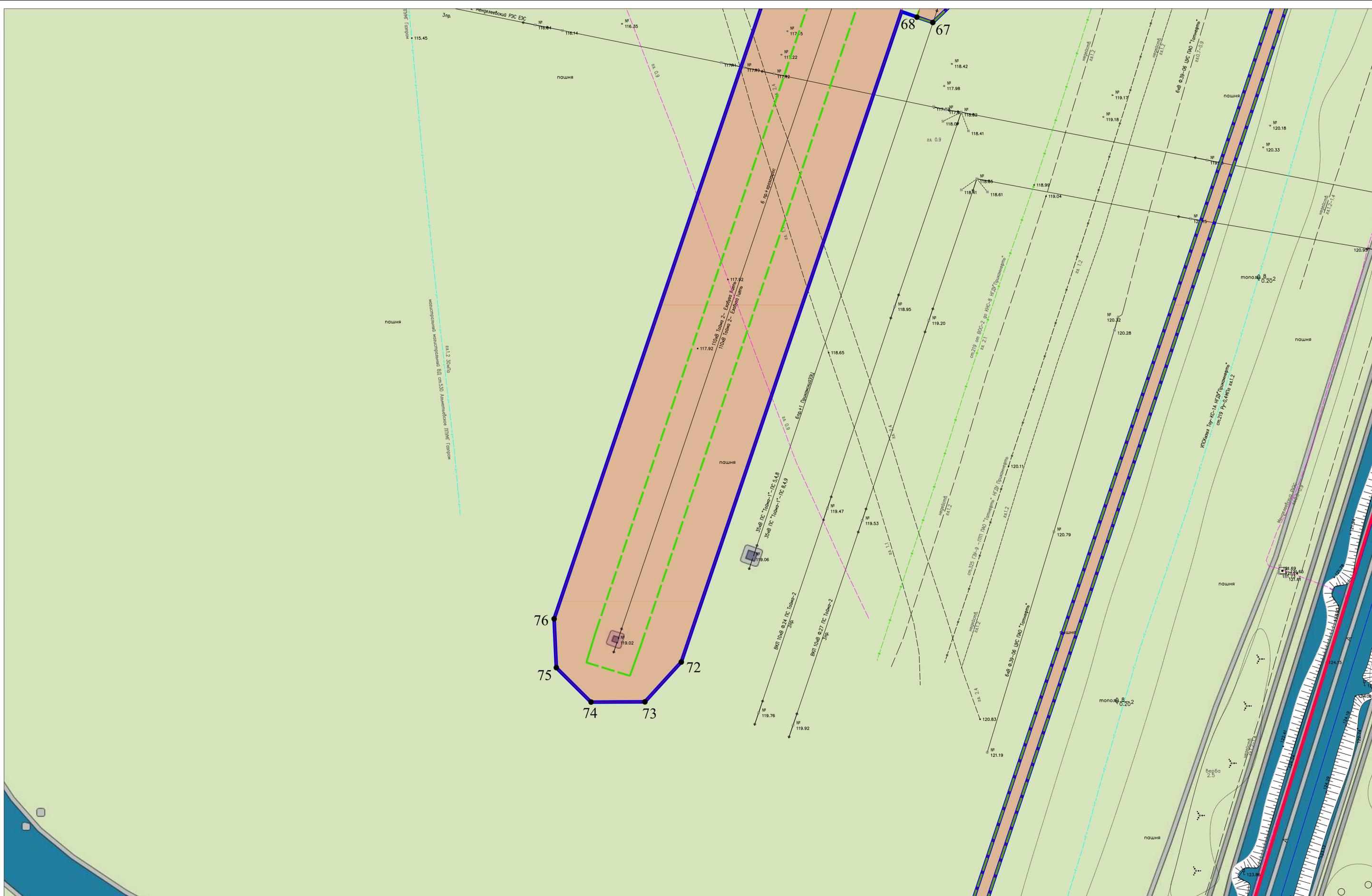
● 17
 номера характерных точек границ зон планируемого размещения линейных объектов, в том числе точек начала и окончания, точек изменения описания границ таких зон

Территории и зоны

- зона транспортной инфраструктуры
- зона садоводческих, огороднических или дачных некоммерческих объединений граждан
- зона лесов
- зона сельскохозяйственных угодий
- зона инженерной инфраструктуры
- производственная зона

* границы зон планируемого размещения линейного объекта, подлежащего реконструкции в связи с изменением местоположения объекта «Реконструкция: Сооружения ВЛ-220 кВ «Заводская Троица-2», Сооружения ВЛ-110 кВ «Лижневская», Троица-2», «Электрозащитного комплекса» с кадастровым номером 16:47:011405:9957, Воздушный линии ВЛ-110 кВ Троица-2 - ПП-2-033 «Альбула» (линия №272-362), Воздушный линии ВЛ-110 кВ Троица-2 - ПП-2-033 «Альбула» (1-цель, линия), ВЛ-110 кВ ПС Троица-2 - ПП-1 (1-цель, 033 ПП «Альбула» (кадастровый номер 16:48:000001029), Воздушный линии ВЛ-110 кВ Троица-2 - ПП-2-033 «Альбула» (линия №272-363), Воздушный линии ВЛ-110 кВ Троица-2 - ПП-2-033 «Альбула» (2-цель, линия), ВЛ-110 кВ ПС Троица-2 - ПП-1 (2-цель, 033 ПП «Альбула» (кадастровый номер 16:48:000001085), «Электрозащитного комплекса» (кадастровый номер 16:47:00000324), Сооружения «ПС Троица-2» с кадастровым номером 16:47:000001392, Сооружения «ПС Троица-1» с кадастровым номером 16:47:000001393, ПС 220 кВ Троица-2» определены с учетом установленной охранной зоны и границ образований земельных участков, необходимых на период эксплуатации





Условные обозначения

- границы территории, в отношении которой осуществляется подготовка проекта планировки
- границы зон планируемого размещения линейных объектов подлежащих реконструкции в связи с изменением их местоположения *
- постоянный отвод под подстанцию ПС 220 кВ

полоса отвода земли под строительство ВЛ

граница муниципального района

● 17
номера характерных точек границ зон планируемого размещения линейных объектов, в том числе точек начала и окончания, точек изменения описания границ таких зон

Территории и зоны

- зона транспортной инфраструктуры
- зона садоводческих, огороднических или дачных некоммерческих объединений граждан
- зона лесов
- зона сельскохозяйственных угодий
- зона инженерной инфраструктуры
- производственная зона

* границы зон планируемого размещения линейного объекта, подлежащего реконструкции в связи с изменением местоположения объекта «Реконструкция: Сооружения ВЛ-220 кВ «Заводская Троица-2», Сооружения ВЛ-220 кВ «Лижжиканская» Троица-2», «Электросетевого комплекса» с кадастровым номером 16:47:011405:9957, Воздушной линии ВЛ-110 кВ Троица-2 - ПП-2 033 «Альбука» (инв.№272-362), Воздушной линии ВЛ-110 кВ Троица-2 - ПП-2 033 «Альбука» (12-цель, левый) ВЛ-110 кВ Троица-2 - ПП-1 (12-цель) 033 ПП «Альбука» (кадастровый номер 16:18:000000:1029), Воздушной линии ВЛ-110 кВ Троица-2 - ПП-2 033 «Альбука» (инв.№272-363), Воздушной линии ВЛ-110 кВ Троица-2 - ПП-2 033 «Альбука» (12-цель, правый) ВЛ-110 кВ Троица-2 - ПП-1 (12-цель) 033 ПП «Альбука» (кадастровый номер 16:18:000000:1085), «Электросетевого комплекса» (кадастровый номер 16:47:000000:324), Сооружения «ПС Сетково» с кадастровым номером 16:17:000000:1392, Сооружения ПС Троица-16 с кадастровым номером 16:17:000000:1392, ПС 220 кВ Троица-2» определена с учетом установленной охранной зоны и границ образующих земельных участков, необходимых на период эксплуатации



